

ВЫРИЦА

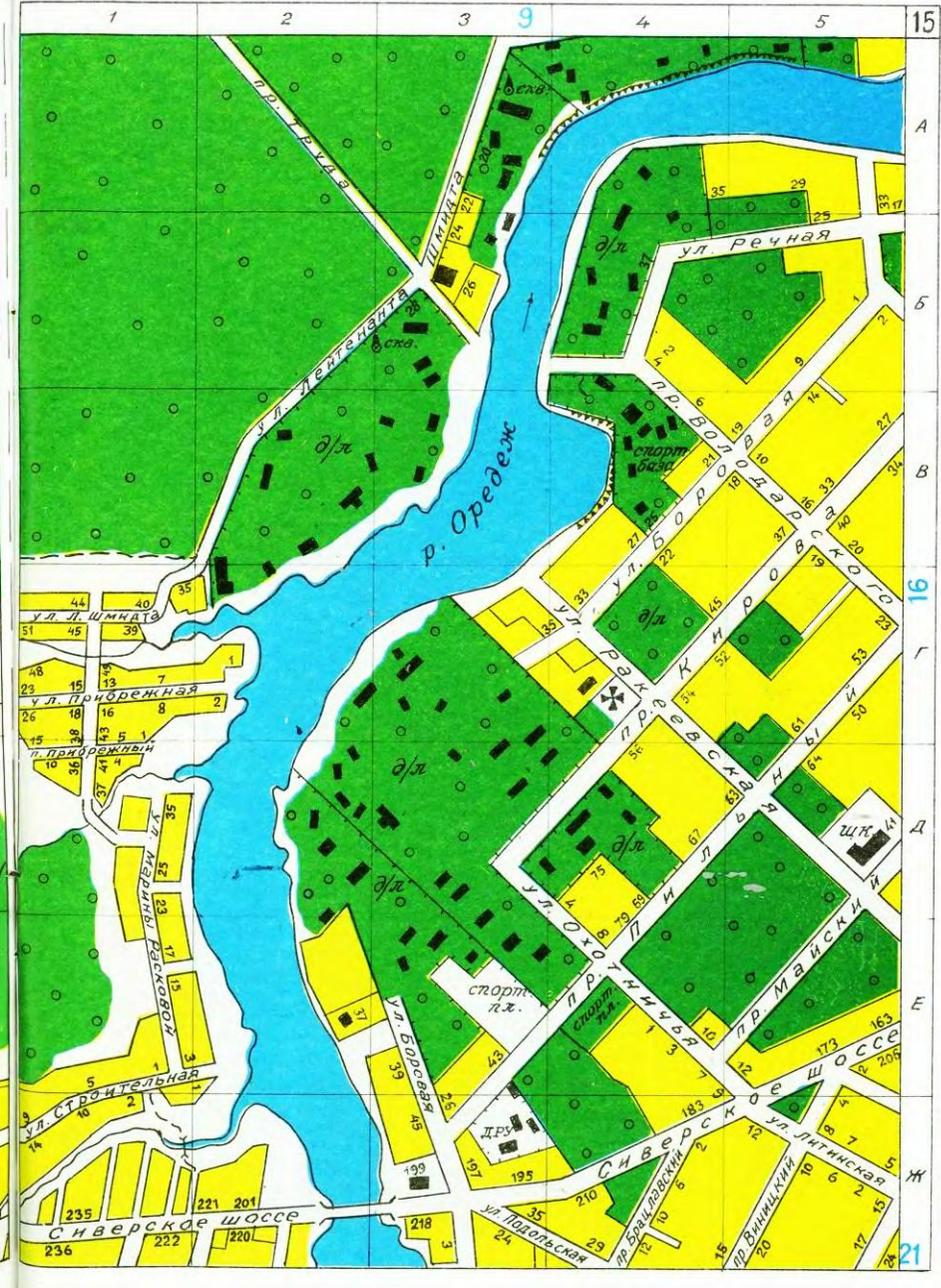
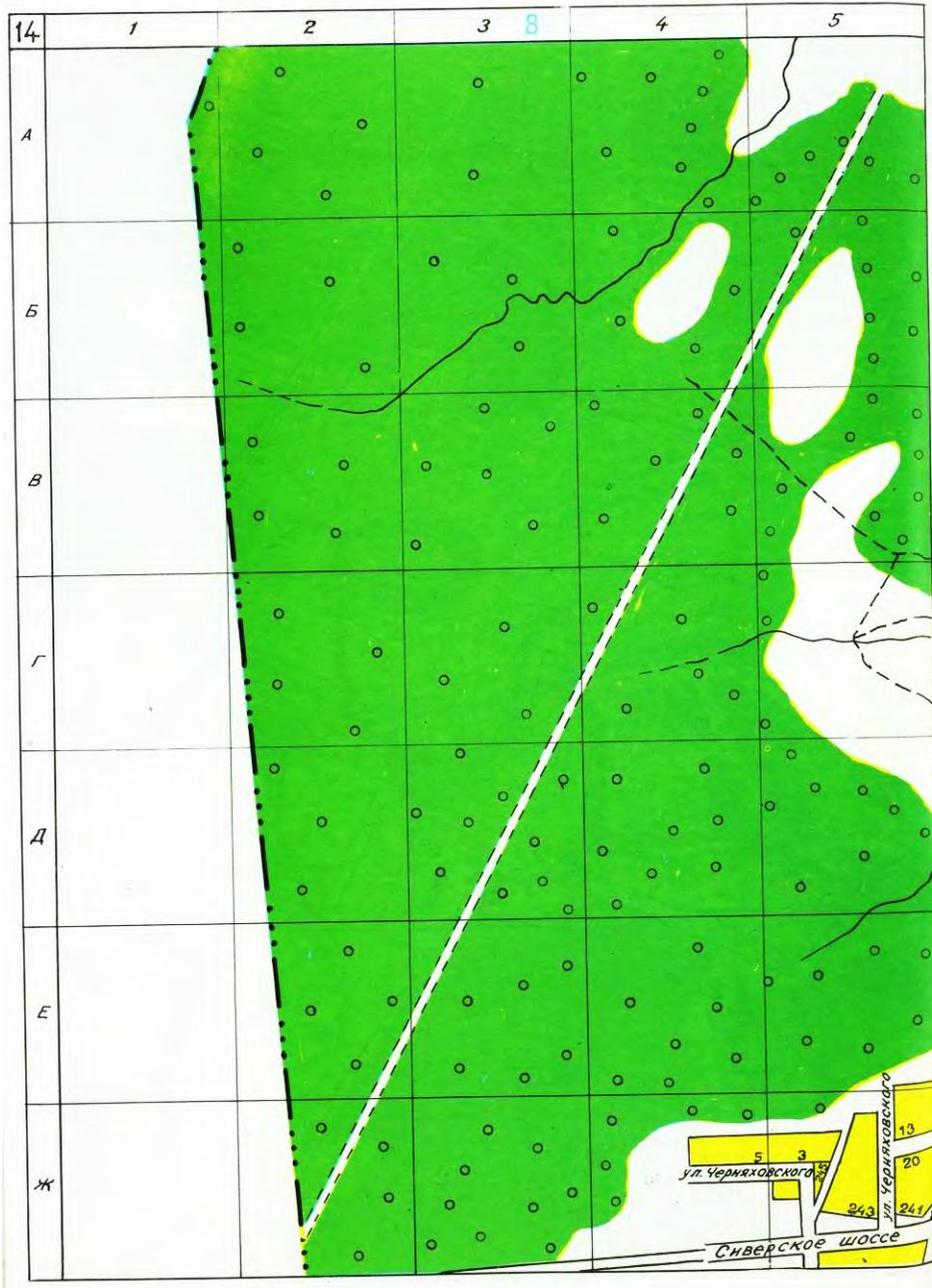
ИНФОРМАЦИОННО-СПРАВОЧНЫЙ

АТЛАС

2000

8	1	2	3	4	5
A	<p>Оздоровительно-спортивный детский комплекс</p> <h1>"ЭЛЕКТРОН"</h1> <p>Принимает на отдых детей и взрослых на срок одних суток и более</p> <p><i>Проводит праздники, презентации, различные торжества</i></p> <p>188040, Ленинградская обл., пос. Вырица, пр. Коммунальный, 29 Тел.: 93-546; факс: 93-652</p>				
B					
B					
Г					
Д					
Е					
Ж					

	1	2	3	4	5	9
A	<p><i>кафе «Фортуна»</i></p> <p>предлагает:</p> <p>мороженое, пиво в розлив горячие обеды, закуски холодные спиртные напитки</p> <p>организует и проводит:</p> <p>торжественные юбилеи, банкеты</p> <p><i>ул. Вокзальная</i></p>					A
B						B
B						
Г						
Д						
Е						
Ж						
10						15





«Вырицкий опытно-механический завод»

НИИЛХа

*Разработка, производство и реализация
пожарно-технической продукции
для лесного хозяйства*

188040, Ленинградская обл., пос. Вырица
ул. Пограничная, 1

Телефоны:

- 93-760 – директор, приемная
- 93-570 – главный инженер
- 93-740 – бухгалтерия
- 93-250 – отдел кадров
- 93-181 – отдел сбыта

МЕРКУРИЙ

Бюро ритуальных услуг

*Обуществляет ритуальные
услуги*

*Изготавливает ограды, надгробия,
кресты, ритуальные
принадлежности*

пос. Вырица, ул. Баркановская, 2
тел. 93-203



Историко-географическая справка

В начале XVIII века на левом берегу реки Оредеж была основана небольшая деревня с названием Вырица. На правом берегу, на территории современной Вырицы, находились военные форпосты, выполнявшие функцию охраны южных подступов к Санкт-Петербургу, которые в XIX веке были ликвидированы, а земли распроданы. Среди известных владельцев земель был П.Л.Витгенштейн – один из потомков знаменитого князя Витгенштейна – героя отечественной войны 1812 г.

Первое упоминание о Вырице, как о крупном населенном пункте, относится к 1862 г. В это время на этих землях развернулось интенсивное дачное строительство, достигшее наибольшего размаха в начале XX века в связи с завершением в 1904 г. строительства железной дороги от г. Павловска до станции Вырица. Происходит бурное развитие отдельных населенных пунктов (Михайловка, Зречье, Ново-Петровск, Княжеская Долина и др.) – частных владений Г.Ф. Витгенштейна, М.Я.Эварса, Е. и М.Корнеевых, Сегаля и др., которое привело к слиянию их и образованию единого населенного пункта, унаследовавшего название деревни и железнодорожной станции – Вырица. К этому времени Вырица уже имела регулярное железнодорожное сообщение, телефонную связь с Санкт-Петербургом, почту, 13 верст шоссе и 8 верст конки.

Современный поселок Вырица – относительно крупный населенный пункт Ленинградской области с населением около 12000 чел., расположенный в 60 км к югу от Санкт-Петербурга. Он относится к типу поселков городского типа с ярко выраженными чертами дачного.

В системе административного деления поселок является территориальным образованием в системе муниципального образования (МО) «Гатчинский район» и управляется местной поселковой администрацией, назначаемой главой администрации МО на контрактной основе.

Вечнозеленые леса, окружающие поселок, обширные лесопарковые зоны внутри него, красивая и чистая река Оредеж с живописными берегами и водохранилищем и чистый, напоенный запахом хвои воздух, определяют высокие рекреационные показатели окружающей природной среды поселка. Это обстоятельство выделяет его среди населенных пунктов юга области как прекрасную зону отдыха и привлекает большое количество дачников и отдыхающих из Санкт-Петербурга, Гатчины и других городов.

Поселок простирается с юго-запада на северо-восток вдоль реки Оредеж на 10 км со средней шириной около 3 км, он расположен обособленно, лишь с северо-востока к нему вплотную примыкают села Мины и Никольское. Общая площадь поселка Вырица около 30 кв. км, из них:

а) застроенная территория (жилые дома, усадьбы, производственные и др. строения и сооружения), составляют 18,6 кв. км, в том числе:

- железные и магистральные шоссе и дороги – 0,4 кв. км;
- площади, проспекты, улицы, проезды – 3,0 кв. км;
- б) лесопарковые зоны – 5,0 кв. км;
- в) редколесье, кустарник, луга – 1,0 кв. км;
- г) пашни, целина – 0,75 кв. км;
- д) водные акватории – 1,1 кв. км.

Средняя высота территории поселка над уровнем моря около 61 м.

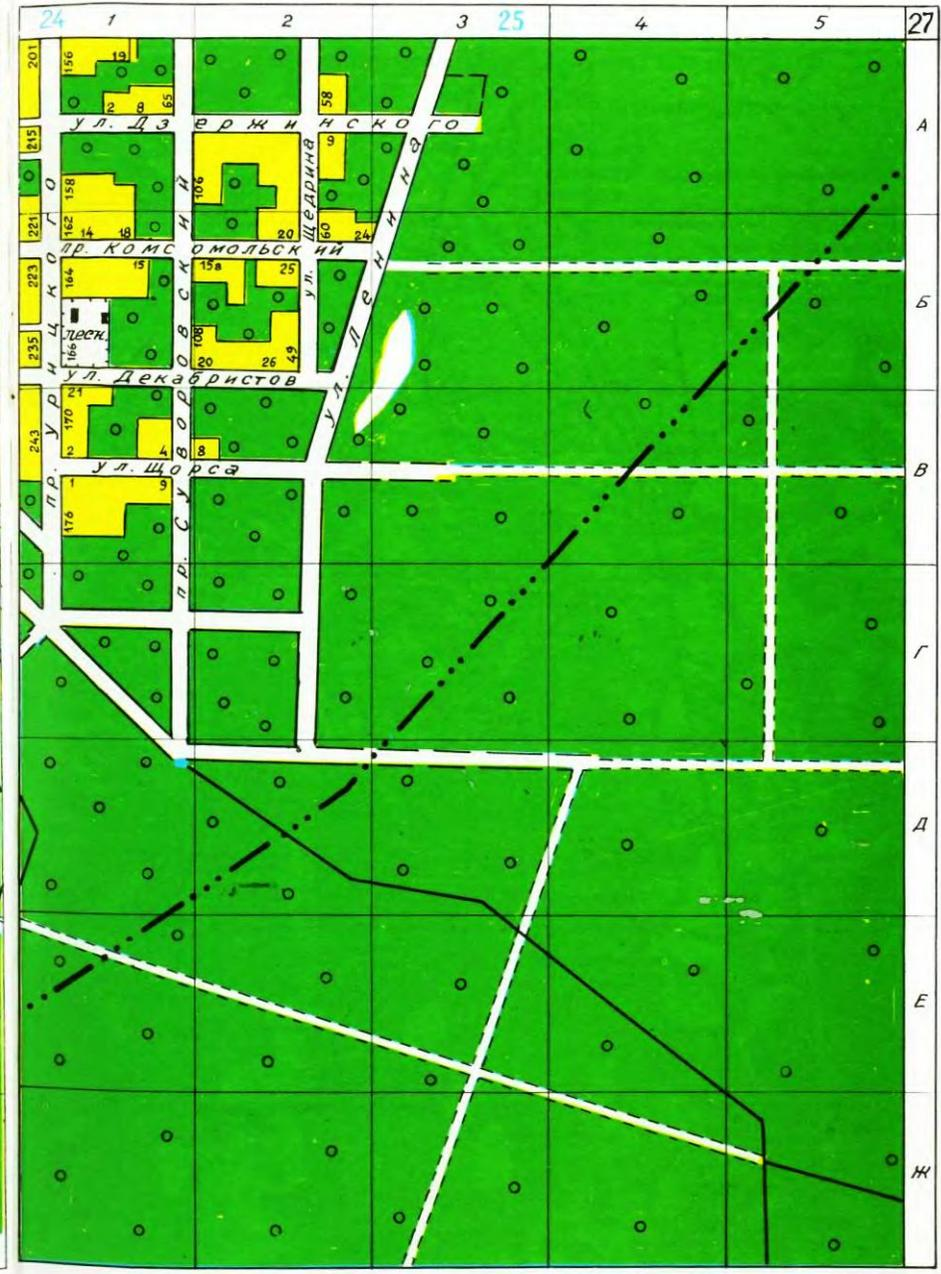
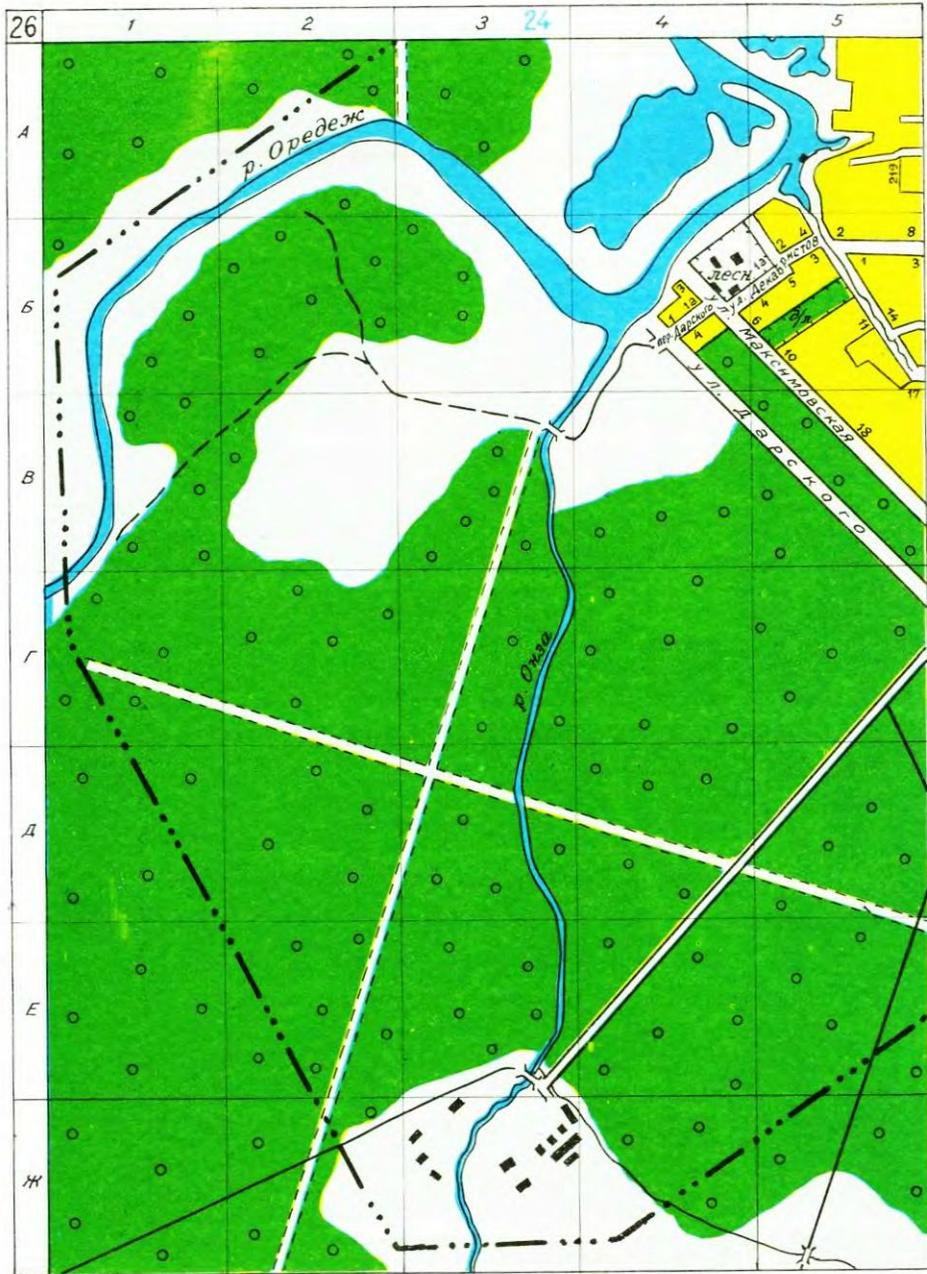
Общая протяженность рек, дорог, улиц и различных коммуникаций в пределах границ поселка:

- железные дороги – 10 км;
- магистральные шоссе и дороги – 7 км;
- улицы, покрытые асфальтом – 38 км;
- улицы, покрытые щебнем – около 100 км;
- улицы, покрытые булыжником – 3 км;
- улицы без покрытия – около 40 км;
- река Оредеж с водохранилищем – около 15 км;
- канализационная сеть – 15 км;
- электросеть – около 750 км;
- мелiorативные каналы и канавы – около 300 км.

В поселке находится несколько производственных предприятий. Наиболее крупными являются ОАО «Узор», «Опытно-механический завод», «Завод металлоизделий», ООО «Декор», «Вырицкий лесхоз».

Поселок обладает достаточно развитой постоянно совершенствующейся инфраструктурой, обеспечивающей основные сферы жизнедеятельности поселка, его жителей, дачников и гостей.

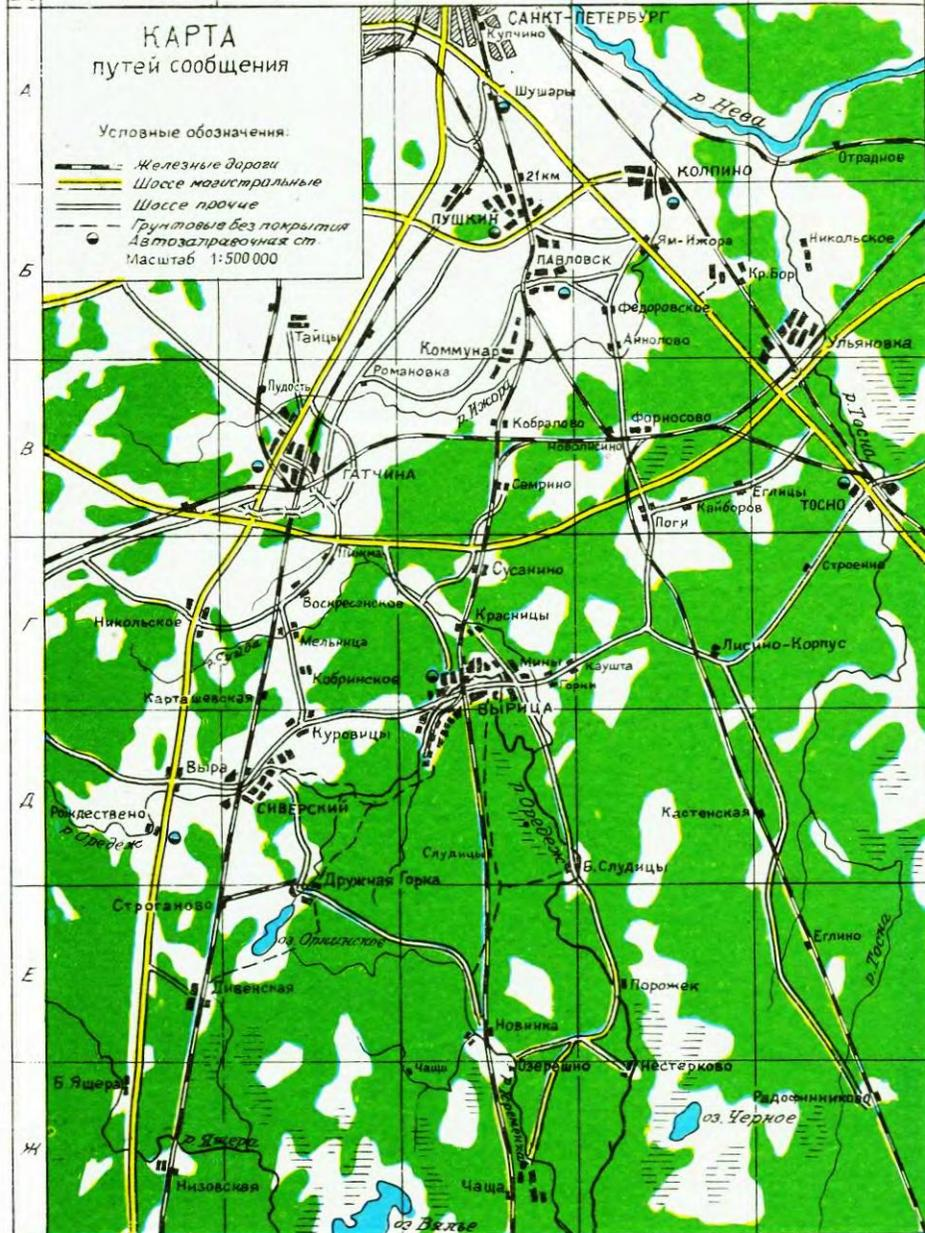




КАРТА путей сообщения

Условные обозначения:

-  Железные дороги
 -  Шоссе магистральные
 -  Шоссе прочие
 -  Грунтовые без покрытия
 -  Автозаправочная ст.
- Масштаб 1:500 000



Алфавитный указатель проспектов, улиц и других географических объектов

Алексеевская, ул.	18-Б2	Дарского, ул.	26-Б5
Амбулаторный, пер.	22-Г1	Дарского, пер.	26-Б4
Андреевская, ул.	17-А5;11-Д4	Дачный, пер.	17-Б3
Аннолово, с.	28-Б4	Декабристов, ул.	26-Б5;27-Б1
Астраханская, ул.	11-А2;10-А5	Дивенская, ст.	28-Л1
Бакунина, ул.	13-Б1;12-Б3	Дзержинского, ул.	27-А2
Баркановская, ул.	12-Ж1;11-Ж5	Дорожная, ул.	6-Г4
Безымянный, пер.	10-Ж3	Достоевского, ул.	22-ДЕ2
Белинского, ул.	11-АБ4;5-ДЕ5	Еглино, ст.	28-Е5
Береговая, ул.	21-Б1	Еглицы, с.	28-В4
Бернадская, ул.	16-Б5	Еленинская, ул.	22-А4;16-Е3
Блохина, ул.	10-Д4	Еленинский, пер.	13-Б1
Блюхера, ул.	10-Е5	Елизаветинская, ул.	11-А5;6-Е1
Бол. Слудицы, с.	28-Д3	Ефимова, ул.	17-АБ3;11-Е2
Бол. Яшера, с.	28-Ж1	Железнодорожная, ул.	11-Б3;5-Е4
Боровая, ул.	15-В4;Е3	Жертв Революции, ул.	12-Ж5
Бородавкина, пер.	11-Е1	Жуковская, ул.	12-Ж5
Брацлавский, пр.	15-Ж4	Заречинская, ул.	5-Ж3
Брутневская, ул.	16-Г4	Зеленая, ул.	21-Ж3
Бульварный, пер.	21-Д3	Земская, ул.	17-Б4
Ватутина, ул.	21-Г1	Зональная, ул.	6-Б2;5-Д4
Введенская, ул.	17-Д1	Ивановский, пер.	12-Г3
Введенский, пер.	17-Е1	Ижора, р.	28-Б3
Весенний, пер.	22-А3	Казанская, ул.	5-ЕЖ2
Винницкий, пр.	21-А4;15-Ж5	Калинина, ул.	24-Е4;25-Е1-4
Витебская, ул.	21-Г1	Камышинская, ул.	11-Б1;10-Б5
Владимирская, ул.	6-Ж4	Карбышева, ул.	21-Б1
Войнова, ул.	22-Б2	Карла Маркса, ул.	12-А1;6-ДЕЖ1
Вокзальная, ул.	12-Е3;11-Ж5	Кастенская, ст.	28-Д5
Вологодский, пер.	5-Е3	Кирова, пр.	16-Б1;15-Г4
Володарского, пр.	16-Д2;15-Б5	Кноринская, ул.	17-Б1
Вольская, ул.	11-Б1;10-Б4	Кобралово, пос.	28-Б3
Ворошилова, ул.	25-Ж1-3	Кобринское, с.	28-Г2
Восковская, ул.	12-Д4	Ковпака, пер.	5-Е4
Воскресенская, ул.	17-Б1;16-Г4	Колпино, г.	28-А4
Воскресенское, с.	28-Г2	Колхозный, пер.	16-Ж2;12-Е2
Восточный, пер.	16-Д1	Кольцевая, ул.	24-Д4
Выра, с.	28-Д1	Комарова, ул.	21 В4;5
Вырнца, пос.	28-Г3	Коминтерна, ул.	21-Д3
Гастелло, пер.	11-А3	Коммунальный, пр.	16-А3-5;10-Ж5
Газа, ул.	21-А1	Коммунар, г.	28-Б3
Гатчина, г.	28-Б2	Комсомольский, пр.	27-Б2;26-Б5
Гатчинская, ул.	18-А4	Коняшина, ул.	22-Е1;25-А3
Гатчинский, пер.	18-А3	Косинская, ул.	16-Б5
Герцена, ул.	16-Б4	Космонавтов, наб.	24-Е3
Гоголя, ул.	17-А1	Косой, пер.	21-Ж3
Горки, дер.	28-Г3	Костромская, ул.	10-Б-Д4
Гражданская, ул.	16-Ж5	Котовского, ул.	11-Ж2
Грибная, ул.	16-Д4		
ГЭС, пер.	10-Ж3		

Кочкарная, ул.	12-Д4	Моховая, ул.	11-Е3
Кошевого, ул.	12-Б3	Н абережная, ул.	12-Б1;11-Б4
Красная, ул.	12-Е1	Надежденская, ул.	16-Е3;17-Г2
Красницы, с.	28-Г3	Надеждинский, пер.	11-Б4
Красный Бор, с.	28-Б4	Народный, пр.	22-ЕЖ1;25-А-Г2
Кр.Партизан, ул.	17-Д1	Нахимсона, ул.	21-Д4;22-Д2
Кременка, р.	28-Ж3	Нева, р.	28-А4
Крупской, ул.	24-В5;25-В3	Нестерково, с.	28-Ж4
Крылова, ул.	16-А5	Нижегородская, ул.	5-Ж2
Куйбышева, ул.	10-Г4	Низовская, ст.	28-Ж1
Купальная, ул.	24-Г4;25-Г3	Никольская, ул.	18-А3;17-Б5;12-Ж5
Курицына, ул.	22-Б2	Никольское, с.	28-Б5
Куровицы, с.	28-Д2	Новая, ул.	6-Ж4
Л азо, ул.	13-Б3	Новгородская, ул.	22-Г3
Лейт.Шмидта, ул.	15-Б3;10-Ж1;9-Ж5	Новинка, ст.	28-Е3
Ленина, ул.	22-Д3	Новолисино, пос.	28-Б4
Ленинградский, пр.	24-Б4;25-Б3	Новопроектируемая, ул.	5-Е2
Лермонтова, ул.	16-Ж3	Новоселов, ул.	
Лесная, ул.		О городникова, ул.	24-А4;25-А1-5
Линковская, ул.	16-Г3	Озерешно, с.	28-Ж3
Лисино-Корпус, с.	28-Г4	Октябрьская, ул.	11-Г4
Литинская, ул.	16-Ж1;15-Ж5	Ольгинский, пер.	22-А4
Ломоносова, ул.	17-Б1;16-Б5	Ольгопольский, пр.	21-АБ5;16-Е1
Луговая, ул.	20-АБ5	Ольгопольский, пер.	16-Ж1
Луговой, пер.	21-А1	Онза, р.	26-Г3
Лужская, ул.	18-Б1	Оредеж, р.	15,21,24,26,28-Д3
Льва Толстого, ул.	17-а2	Оредежская, ул.	18-А1;12-Ж1;11-Г5
М айский, пр.	16-Г2;15-Е5	Оредежский, пер.	11-Ж5
Майский, пер.	12-Г2	Орлинское, оз.	28-Е2
Максима Горького, ул.	21-Е5;25-В1	Осипенко, ул.	22-Ж2
Максимова, ул.	18-А2	Островского, ул.	22-А1;16-Г3
Максимовская, ул.	26-Б5	Отрадное, ст.	28-А5
Малый, пер.	16-Г2	Охотничья, ул.	15-Е4
Матвеевская, ул.	6-Г3	П авловск, г.	28-Б3
Марата, ул.	11-АБВ4;5-Е4	Павловский, пр.	12-Б2;6-Е4
Марининская, ул.	21-Г3,5	Партизанская, ул.	6-Е4
Марины Расковой, ул.	15-Е1	Песочная, ул.	22-Б2
Маяковского, ул.	17-Б3	1-го Мая, ул.	17-А4;11-Е3
Медведовский, пер.	22-Г2	1-й Овраг, ул.	16-А5
Мельница, с.	28-Г2	Петровская, ул.	12-Д4
Мельничный, пр.	10-ЕЖ1;9-Ж3	Петроградская, ул.	17-В4
Мельничный, руч.	9-Е2	Пижма, с.	28-Г2
Менделеева, ул.	11-Б4;12-Б3;13-Б1	Пильный, пр.	16-Б2;15-Е4
Мира, пр.	6-Ж2;5-Ж4	Пионерский, пер.	6-Д3
Мира, пер.	11-А4	Плеханова, ул.	17-В3
Мира, ул.	6-Д4	Подольская, ул.	21-А4;15-Ж3
Мирошниковская, ул.	16-Б4	Повассара, ул.	12-Е2
Михаила Никанорова, ул.	24-Д3	Пограничная, ул.	18-Б2;17-Г5
Мины, с.	28-Г3	Полтавская, ул.	16-Б2
Михайловка, пл.	5-Е4	Полозова, ул.	17-Б4
Мичурина, ул.	24-А-Ж3	Полякова, ул.	12-Е3
Молодежная, ул.	21-Е4	Порожек, с.	28-Е4
Московская, ул.	10-Д4		

Порховская, ул.	22-Г2	Т айцы, пос.	28-Б2
Поселок, ст.	24-Д4	Таллинская, ул.	24-В3
Почтовая, ул.	11-Е1	Тельмана, ул.	11-А1
Прибрежная, ул.	15-Г1	Тельмана, ул.	10-А5;5-Ж5
Прибрежный, пер.	15-Д1	Тверская, ул.	5-Е2
Пролетарская, ул.	22-А-Ж3;16-Е3	Толбухина, ул.	
Проскуровский, пер.	16-Е3	Тосна, р.	28-В5
Пудость, пос.	28-В2	Тосно, г.	28-В5
Пушкин, г.	28-Б3	Тосненская, ул.	17-Д2
Пушкина, ул.	17-А1	Траншейная, ул.	17-Д2
Р абочая, ул.	21-АБ1	Труда, пр.	15-А1
Радищева, ул.	18-А5;12-Ж4	Труда, ул.	12-Б4;6-Ж5
Радофинниково, ст.	28-Ж5	Тургенева, ул.	17-Б3
Ракеевская, ул.	16-Е1;15-Г4	У дельная, ул.	12-Д3
Речная, ул.	16-А1;15-Б5	Ульяновка, пос.	28-Б5
Рождествено, с.	28-Д1	Ульяновская, ул.	21-Д5;22-Д2
Рождественская, ул.	24-Д3	Урицкого, пр.	21-Д4;24-А-Ж4
Романова, с.	28-Б2	Утинская, ул.	16-Е4
Рошалья, ул.	6-Г2	Ушаковская, ул.	21-АБ3;22-Б1
Рубинштейна, ул.	17-Д1	Ф едоровское, с.	28-Б4
Румянцева, ул.	13-Г1;12-Г3	Флотская, ул.	22-АБ2
Рыбинская, ул.	21-Г5;22-Г2	Флотский, пер.	16-Ж2
Рылеева, ул.	16-Г3	Фрунзе, ул.	13-Б2;11-А4
С анкт-Петербург	28-А3	Фурманова, ул.	17-Б4;11-Ж3
Самарская, ул.	5-Е-Ж5	Футбольная, ул.	
Саратовская, ул.	10-Б-Д5	Ц ентральный, пер.	12-Б2
Сафоновская, ул.	16-В4	Ч апаева, ул.	24-Ж4;25-Ж1
Свердлова, ул.	22-Б1	Чаша, с.	28-Ж3
Связи, ул.	17-Г3	Черная, оз.	28-Ж4
Северная, ул.	16-Б4	Черняховского, ул.	14-Ж5
Семрино, ст.	28-Б3	Чехова, ул.	17-Б2;11-Ж2
Сергучевская, ул.	12-Д1-4;11-Е4	Ш ифлеровская, ул.	18-Б1
Сиверское, шоссе	14-Ж5;16-Д3;18-А2	Шушары, ст.	28-А3
Симбирская, ул.	11-АБВ3;5-ДЕЖ3	Ш еголева, ул.	16-Ж4
Симбирский, проезд	11-Г2	Щедрина, ул.	21-Ж4;25-А-Ж1
Слудицы, ст.	28-Д3	Щербаков, пер.	11-Е5
Слуцкая, ул.	17-А5;12-Ж3	Щорса, пр.	27-В1
Соболевского, ул.	12-Г3;11-Д4	Э нгельса, пр.	6-Е2;5-Е4
Смолевского, ул.	6-Г4	Я м-Ижора, с.	28-Б4
Советская, ул.	6-Г2;5-Д4	Ямпольская, ул.	21-Б4
Соседская, ул.	16-Б3	Ярославская, ул.	5-Е3
Сосновая, ул.	6-Г2	Яшера, р.	28-Ж1
Софийская, ул.	17-В5		
Средняя, ул.	18-Б3;17-В5		
Стаханова, ул.			
Степана Разина, ул.	12-В3		
Строганово, ст.	28-Е1		
Строение, дер.	28-Г5		
Строительная, ул.	15-Ж1		
Суворовский, пр.	24-А-Ж5;27-Б1		
Сузинская, ул.	17-В1;16-Б5		
Сусанно, ст.	28-Г3		
Сызранская, ул.	11-Г2;10Г4		